

Рекомендуемый порядок нанесения ПОИ

1. Проверяем нужный адрес в гугле.

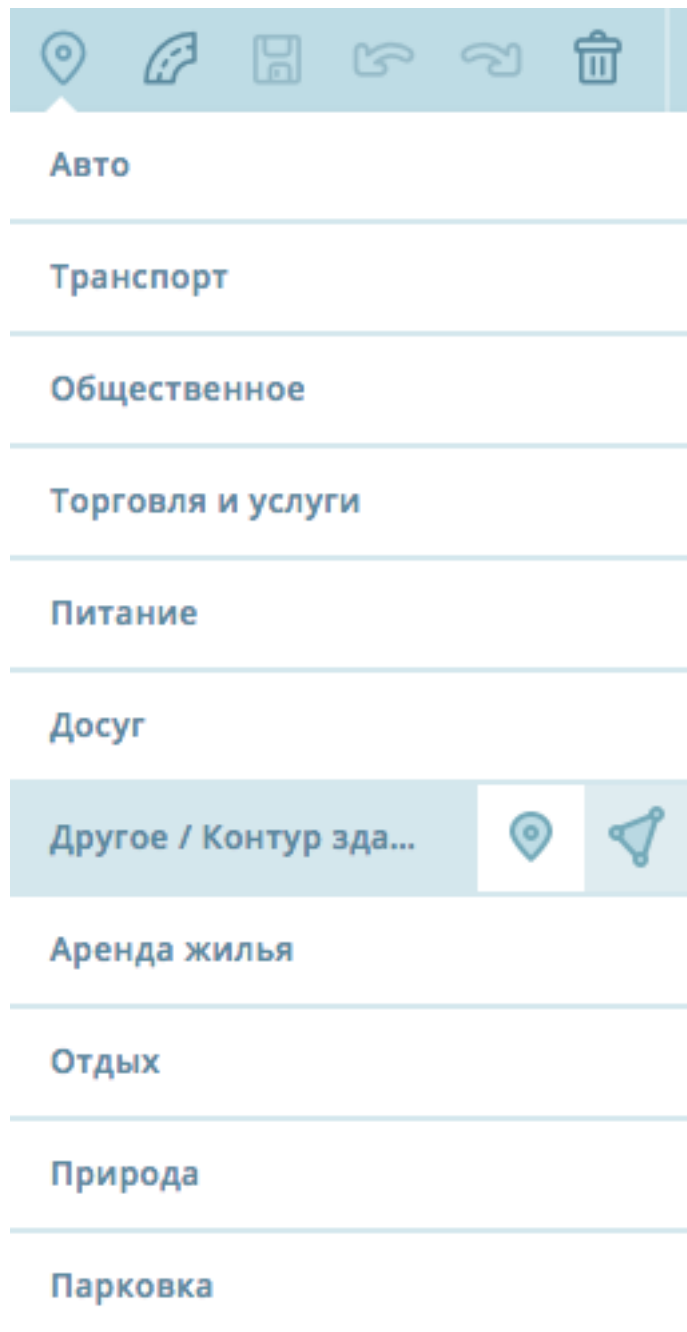
Если адреса нет, то рекомендуется отправить запрос на его создание: [Как добавить адрес через карты google](#). Также через отчет об ошибке на карте гугл можно исправить местоположение адреса.

2. Создаем ПОИ (Place).

Применяем Область/Area только для объектов, площадью более 600м2, иначе они не будут отображены на карте. В остальных случаях используем Точку/Point.

Контур рисуем максимально просто (четырехугольник) приблизительно по границам здания.

Редактор WME





4. Заполняем реквизиты ПОИ - в "Название/Имя" пишем номер дома или характерное название ориентира (школа, название торгового центра и т.п.).

Имя - это то, что отображается на карте в контуре ПОИ.

Точечное ПОИ на карте никак не отображается - оно участвует в поиске. Ниже представлены скрины настроек для категории "дом". Проставляем отмеченные данные:

Редактор WME

ВЫБРАНО ОДНО РОІ

Основное

Ещё

Фото (0)

КАТЕГОРИИ 

Другое / Контур здания ✕

Стройплощадка

НАЗВАНИЕ

22

[Добавить альтернативное название](#)

ОПИСАНИЕ

УРОВЕНЬ БЛОКИРОВКИ

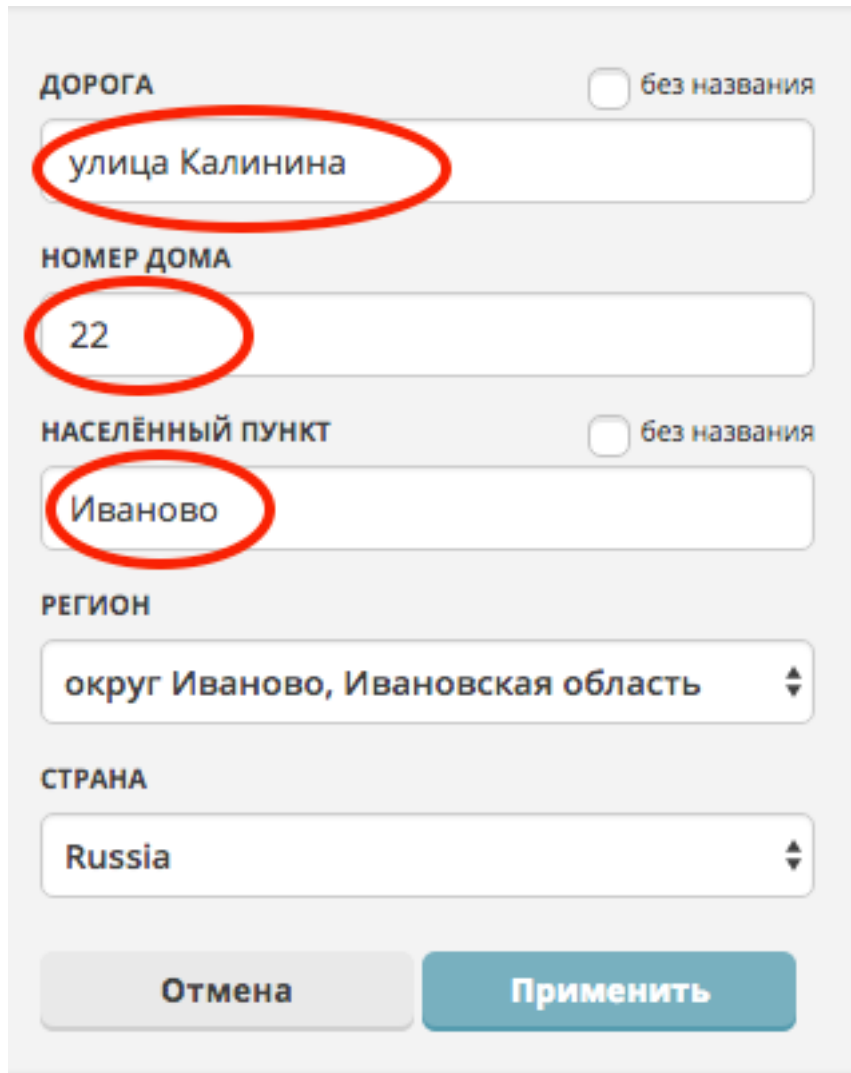
1

ТИП

Точка

Область

Редактор WME



ДОРОГА ☐ без названия

улица Калинина

НОМЕР ДОМА

22

НАСЕЛЁННЫЙ ПУНКТ ☐ без названия

Иваново

РЕГИОН

округ Иваново, Ивановская область

СТРАНА

Russia


Отмена Применить

В названиях не нужно употреблять кавычки и "№". Начинать Имя лучше с существенного слова - то что будет искаться в первую очередь, например "Школа 1", "Серебряный город ТРЦ", "Поликлиника 8".

В альтернативное имя можно добавить варианты названия, или варианты поиска данного объекта. Оно не отображается на карте.


Редактор WME

КАТЕГОРИИ

Школа 

НАЗВАНИЕ

Школа 1

МБОУ Средняя школа 1 

[Добавить альтернативное название](#)

ОПИСАНИЕ

УРОВЕНЬ БЛОКИРОВКИ

1

2

3

4

5

6

ТИП


Точка

Область

ВНЕШНИЕ СЕРВИСЫ

[Связать с Google](#)

[Преобразовать в точку финиша](#)

39 улица 9-го Января, Иваново, округ
Иваново, Ивановская область 

Для "оживления" карты можно нанести еще одним контуром территорию объекта, например школы. Только для эстетического эффекта. При этом в адресе указывается только привязка к городу.

Редактор WME

КАТЕГОРИИ ⓘ

Детская площадка ✕

НАЗВАНИЕ

Добавить альтернативное название

ОПИСАНИЕ

УРОВЕНЬ БЛОКИРОВКИ

1 2 3 4 5 6

ТИП

Точка Область

ВНЕШНИЕ СЕРВИСЫ

Связать с Google

🔗 Скопировать для вязки

Преобразовать в точку финиша

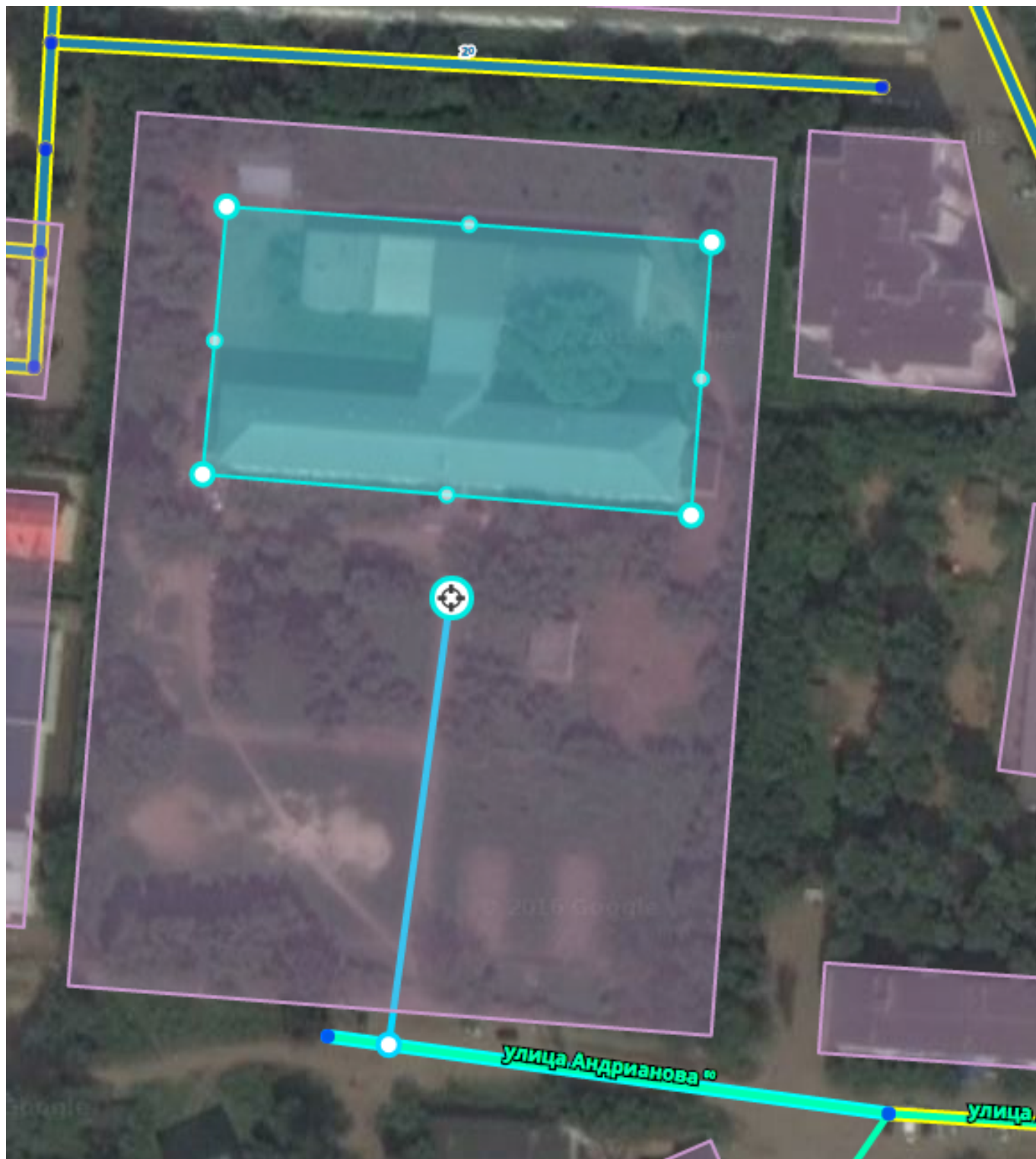
дорога без названия, Иваново, округ Иваново, Ивановская область ✎



5. Ставим "прицел" финиша.

"Прицел" финиша ПОИ должен быть на нужном нам месте, для этого двигаем его у контура или перемещаем саму ПОИ-точку. Проще это сделать если использовать скрипт [WME Closest Segment](#)

Редактор WME



Редактор WME




6. Ставим Точку финиша.

Если адреса в гугле нет и запрос на его создание не отправлен (см.п.1), в качестве замены **House Number (ХН)** в настоящее время используется **"Точка финиша/Residential "** (далее - ПТ). Рядом с нашим ПОИ делаем такой же дубль, только без названия (его нет у ПТ) и преобразуем в "точку финиша".

Редактор WME

КАТЕГОРИИ 

Другое / Контур здания 

Стройплощадка

НАЗВАНИЕ

[Добавить альтернативное название](#)

ОПИСАНИЕ

УРОВЕНЬ БЛОКИРОВКИ

☒ 1 ☐ 2 ☐ 3 ☐ 4 ☐ 5 ☐ 6

ТИП

Точка


Область

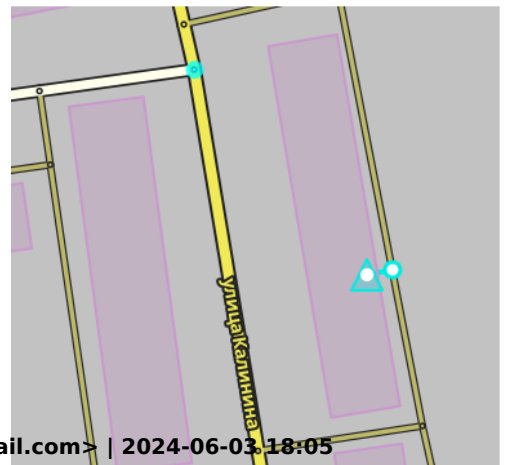
ВНЕШНИЕ СЕРВИСЫ

[Связать с Google](#)

 [Скопировать для вязки](#)

[Преобразовать в точку финиша](#)

22 улица Калинина, Иваново, округ Иваново,
Ивановская область 



Редактор WME

При наличии одинакового адреса в гугле и у ПТ предпочтение будет отдано местоположению ПТ. То есть с его помощью можно корректировать финиш адреса гугла.

7. Оформление сложных адресов

8. Оформление “вложенных” ПОИ

9. Линковка адреса

Уникальный ID ответа: #1032

Опубликовал: : shomgoon

Последние обновление: 2016-11-21 09:30